

Département de la Dordogne
DOSSIER D'INVENTAIRE
PETIT PATRIMOINE RURAL BÂTI DU PÉRIGORD

CONSEIL GÉNÉRAL
Conseil d'Architecture d'Urbanisme
et d'Environnement de la Dordogne
(C.A.U.E. 24).

LA PIERRE ANGULAIRE
Fédération des Aînés ruraux
de la Dordogne
(Association loi de 1901)



Arrondissement : Périgueux
Canton : Saint-Astier
Commune : Annesse-et-Beaulieu
Lieu-dit : Siorac
Édifice : Croix de Sainte-Anne
DOSSIER n°

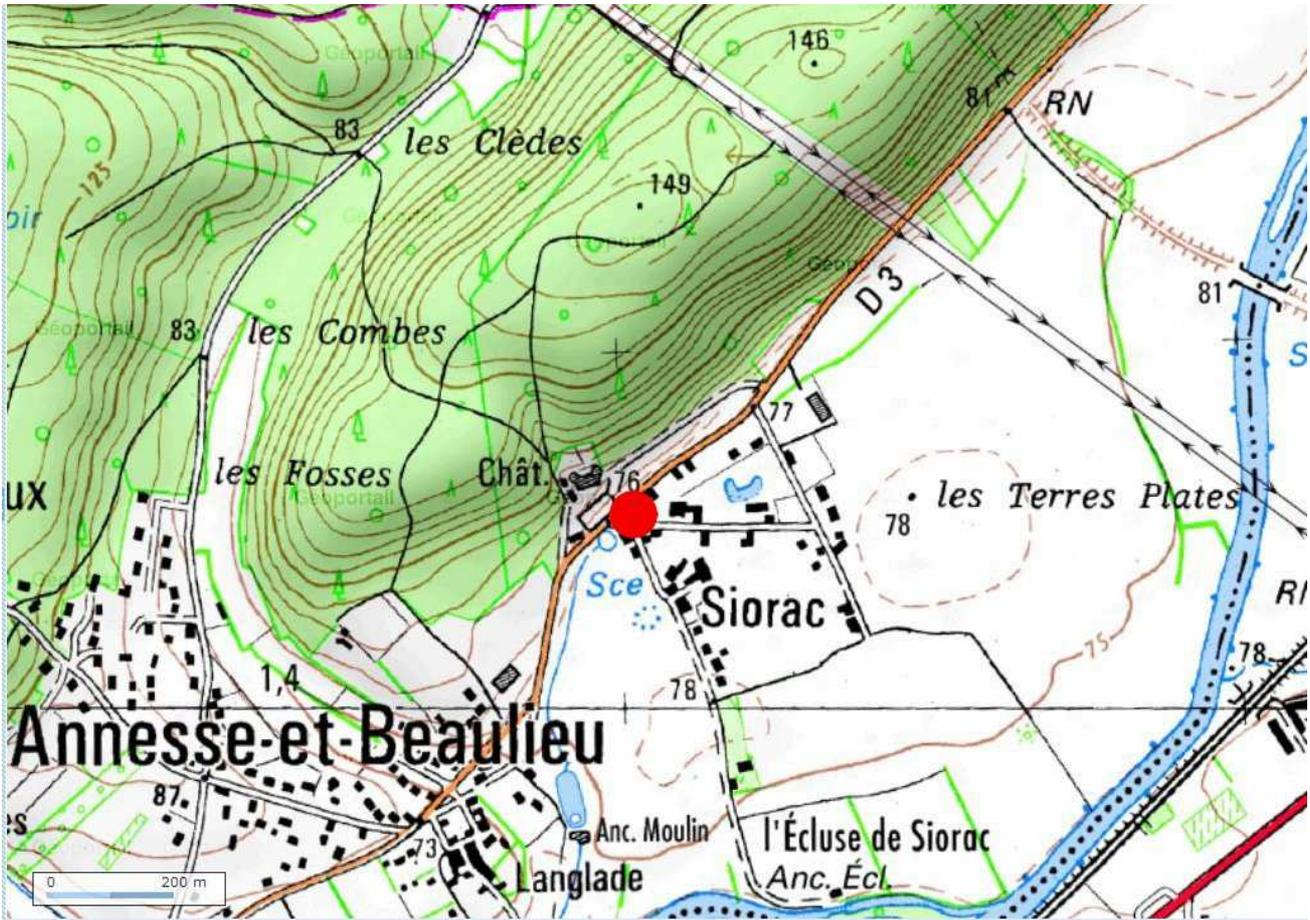
LOCALISATION GÉOGRAPHIQUE

Cartes IGN - extrait du CD Carto Exploreur Dordogne Nord

Longitude (référée au méridien international) : 00° 36' 22.3''

Latitude Nord : 45° 10' 57.6''

Altitude : 76 m



Vue aérienne (Géoportail)



LOCALISATION CADASTRALE

Cadastre extrait de www.cadastre.gouv à jour en : 19/08/2011

Échelle : 1/2000e

Section : Siorac-ouest

Feuille n° 000 AM 01

Parcelle : 304

- Superficie : 179 m²

- Nature :

-

Propriétaire :



LOCALISATION CADASTRALE ANCIENNE

Cadastre en date de : 1808

Échelle : 1/2500e

Section : B dite de Siorac

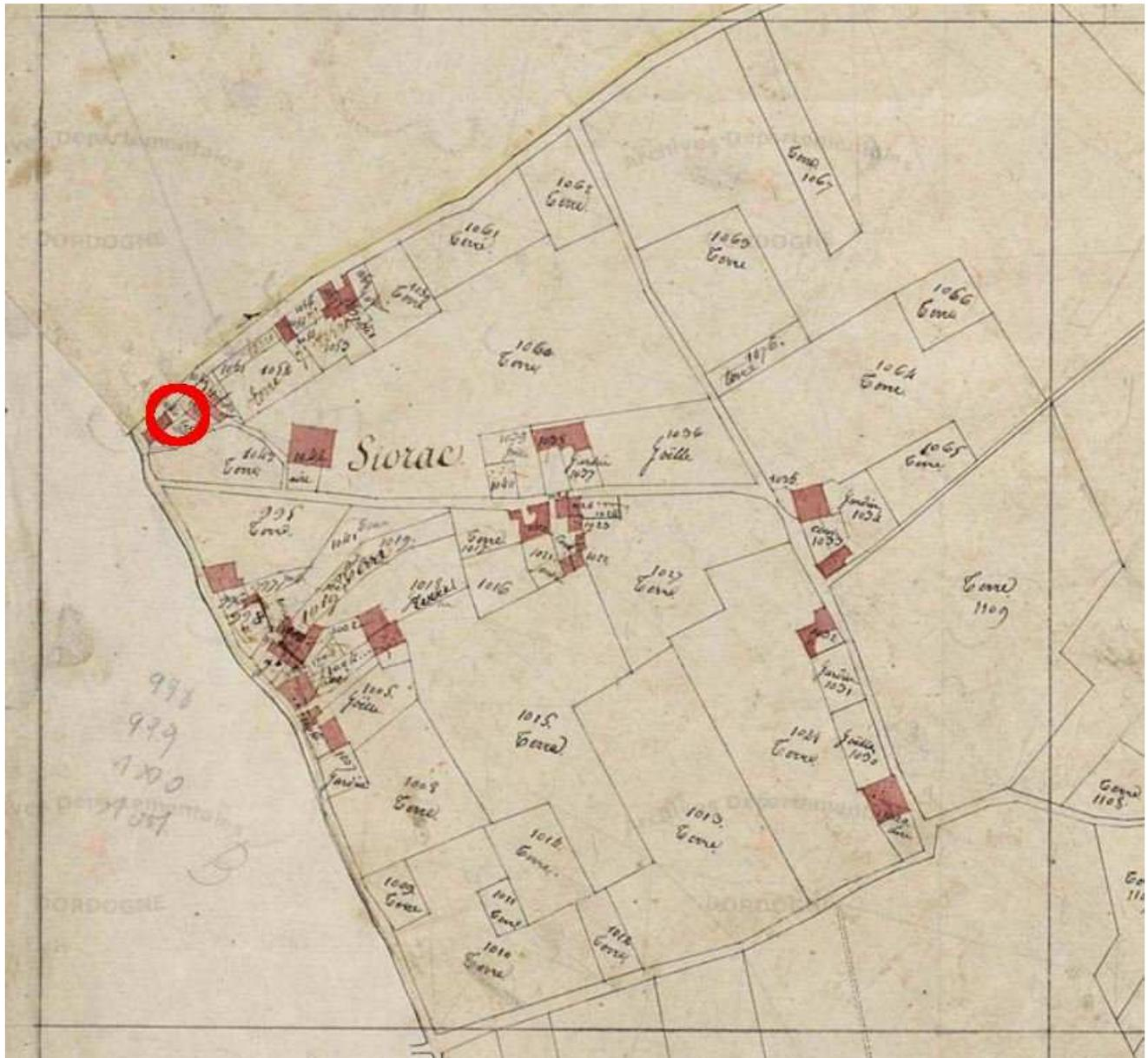
Feuille n° 3

Parcelle n° 1049

Superficie : 60 centiares

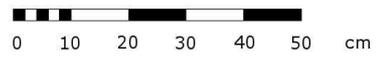
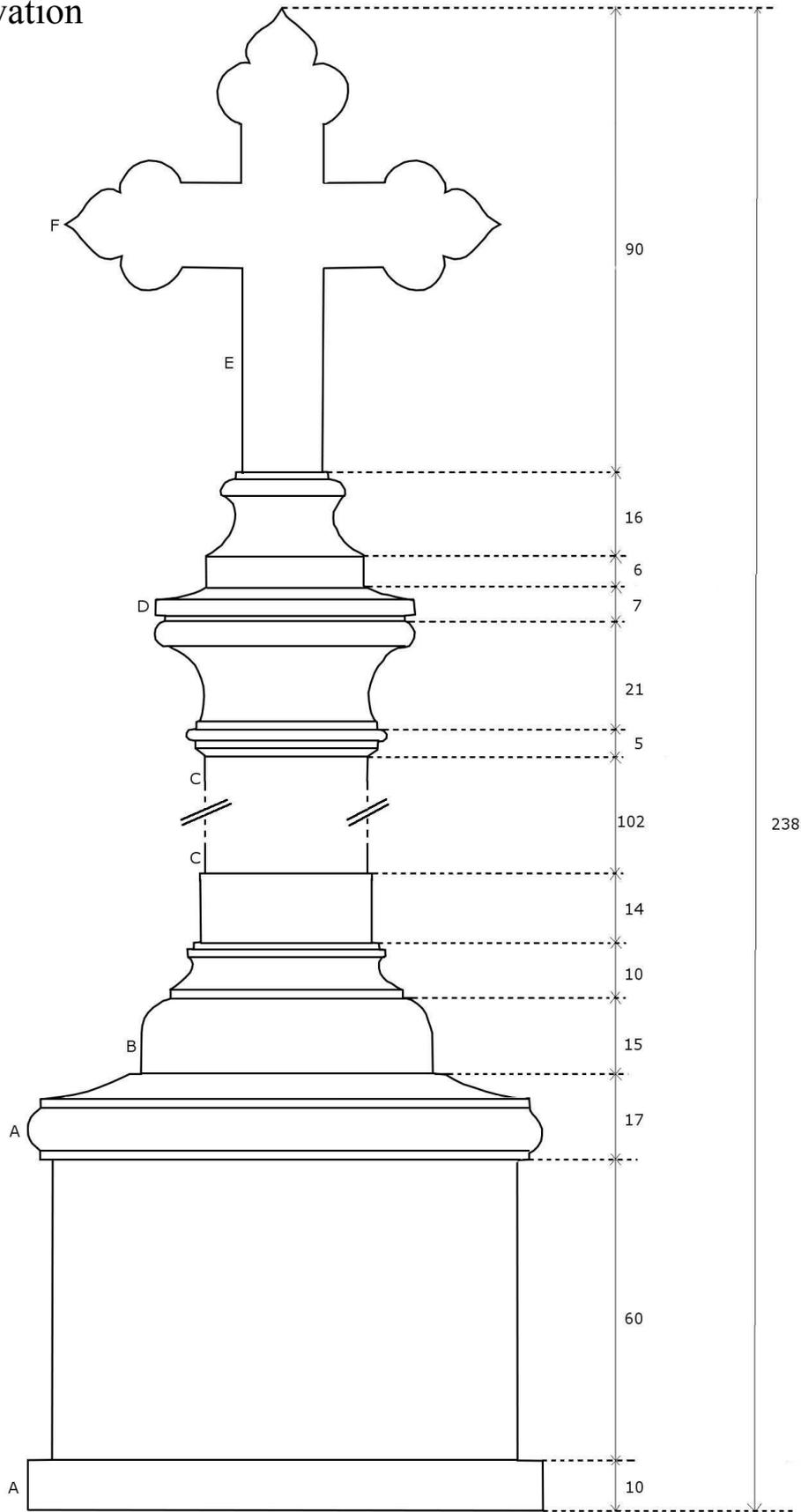
Nature : jardin

Propriétaire : Mominat au Pont de la Beauronne

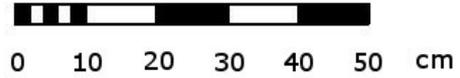
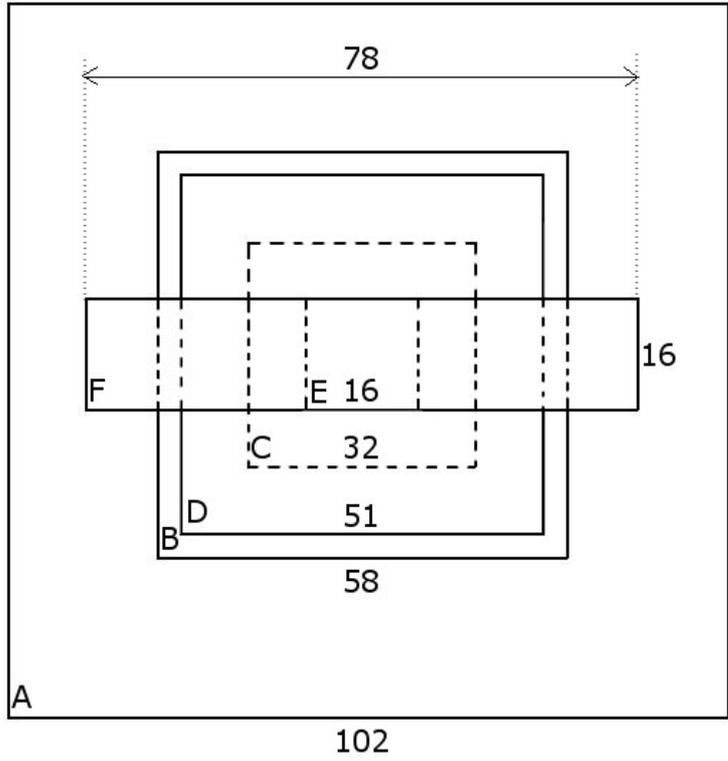



DESCRIPTIF GRAPHIQUE

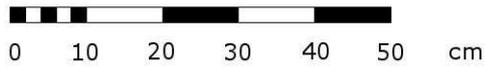
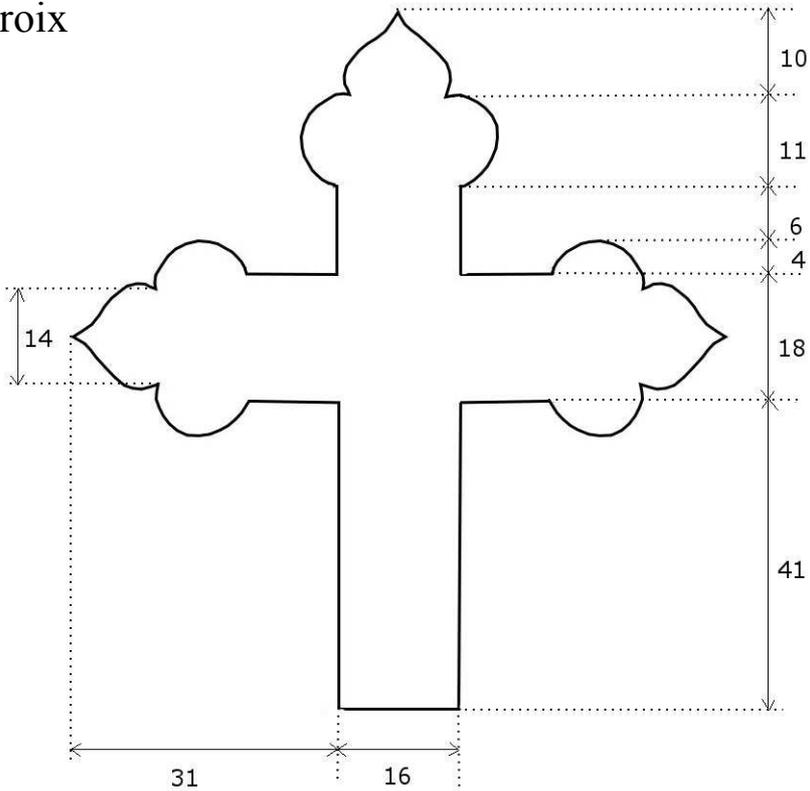
Elévation



Vue de dessus



Détail de la croix



DESCRIPTIF ECRIT

La croix de Sainte Anne est située dans une petite parcelle de terrain herbeux, à quelques mètres de la route départementale n° 3 qui relie Périgueux à Saint-Astier, dont elle n'est séparée que par un fossé.

D'une hauteur totale de 2,38 m, elle repose sur un soubassement en ciment, carré, de 1,80 m de côté, plus ou moins recouvert par l'herbe. Le piédestal, le chapiteau, la colonne, la table et la croix sont taillés dans le même matériau, ici un calcaire coquillier.

A l'exception des extrémités de la croix, toutes les parties sont de section carrée.

Le piédestal parallélépipédique d'une hauteur totale voisine de 80 cm, supporte une table agrémentée de nombreux ornements sur laquelle repose le fût de la colonne dont la hauteur est voisine du mètre.

Le chapiteau d'une cinquantaine de centimètres de hauteur, qui porte la croix, est également très travaillé, à l'instar de la table.

La croix proprement dite est une croix tréflée, avec des embouts en pique. Les trois branches sont identiques tant en forme qu'en dimensions.

Il n'y a d'inscription ni sur le piédestal ni sur aucune autre partie de la croix.

DESCRIPTIF PHOTOGRAPHIQUE



La croix et quelques détails du piédestal et de la table.





Vue de face



Vue de profil




Photo plus ancienne (une dizaine d'années ?) trouvée sur le Web : la croix n'a pas changé.

HISTORIQUE ET SOURCES DOCUMENTAIRES

Selon la monographie « *Annesse-et-Beaulieu, Deux paroisses, une commune* », le village de Siorac faisait partie de la paroisse de Razac jusqu'en 1795. C'était un village important au pied de son château du XVI^e, avec son moulin, des artisans, des notables et même un procureur d'office de la juridiction de Siorac ainsi qu'un petit prieuré de religieuses.

Dès 1600, les registres des curés d'Annesse témoignent de l'existence d'une chapelle au pied du château, la chapelle Sainte-Anne, où des offices furent célébrés dès 1631 notamment des baptêmes, mariages et sépultures de membres de la famille du Theil, les seigneurs de Siorac.

De la famille du Theil, dont le premier représentant connu, Robert du Theil, fut baptisé le 7 août 1732 dans la chapelle Sainte-Anne, Siorac passa successivement par héritage aux familles d'Aix, de Beaupoil de Saint-Aulaire et de Maleville dont la dernière représentante, Solange de Maleville, mourut à Siorac en 2000.

Les propriétaires actuels du château, des Américains, en ont fait un lieu d'accueil avec chambres d'hôtes.

La chapelle Sainte-Anne aurait été démolie vers 1800 et la croix qui fait l'objet de ce dossier fut érigée à son emplacement.

Pendant longtemps cette croix a été fleurie le jour de la fête des morts.

Sources écrites :

- ◆ *Annesse et Beaulieu, Deux paroisses, Une commune* de Raymonde Larue et François Labrue.
- ◆ Site du château de Siorac : <http://www.chateaudesiorac.com>

DEVENIR DE L'ÉDIFICE OBSERVATIONS ET SUGGESTIONS DU RÉDACTEUR

Bien que située en bordure de route, la croix de Sainte-Anne est en bon état. Cependant la pollution automobile fera peu à peu sentir ses effets sur les pierres de calcaire coquillier dont elle est constituée (photo ci-dessous). Il convient donc de procéder à des évaluations régulières de son état.



Max Darrieutort a participé à l'élaboration de ce dossier. On lui doit, en particulier, les photos à l'exception de celles de la page 9.

RENSEIGNEMENTS ADMINISTRATIFS

Nom et prénom du rédacteur : SCHUNCK François (Antenne de Périgueux)

Dossier achevé le : 25 février 2012

Date de dépôt au C.A.U.E.

